

## IMMEUBLE

Bourgogne-Franche-Comté, Doubs  
Besançon  
îlot Mairie - 14 rue de la Préfecture

Dossier IA25000509 réalisé en 1996 revu en  
2008

Auteur(s) : Christiane Roussel



## Historique

L'immeuble a été construit entre 1840 et 1850 pour le notaire Brugnon qui possédait son étude au rez-de-chaussée. Depuis, différents notaires s'y sont succédés jusqu'à aujourd'hui. On ne connaît pas l'architecte de l'édifice qui a utilisé sur les façades des éléments de décor néo-classiques et néo-gothiques.

**Période(s) principale(s)** : 2e quart 19e siècle

## Description

L'immeuble, en pierre de taille, sauf une galerie de liaison sur cour en pan de bois enduit, est distribué par un passage cocher en position centrale. De part et d'autre de celui-ci, une étude de notaire et des boutiques occupent tout le rez-de-chaussée et ouvrent sur rue par des arcades en plein cintre. Dans la première cour se trouvent une remise située au rez-de-chaussée du logis secondaire et un puits.

## Éléments descriptifs

**Murs** : calcaire, bois, pierre de taille, pan de bois, bossage, enduit

**Toit** : tuile plate

**Étages** : sous-sol, 2 étages carrés, étage de comble

**Élévation** : élévation ordonnancée

**Escaliers** : escalier dans-oeuvre, escalier tournant à retours avec jour, en charpente

**Typologie** : immeuble de standing

## Décor

**Techniques** : sculpture

**Précision sur les représentations** :

Sur les façades, les deux bandeaux d'étage sont décorés de palmettes au premier étage et d'entrelacs au second. Les fenêtres du premier étage sont surmontées de frontons triangulaires, celles du deuxième de corniches de baies ; l'encadrement du portail d'entrée comprend de part et d'autre une rosace encadrée de deux dragons.

## Informations complémentaires

- **Voir le dossier numérisé** : <https://patrimoine.bourgognefranche-comte.fr/gtrudov/IA25000509/index.htm>

## Observations :

L'immeuble construit pour un notaire à l'angle des deux rues entre 1840 et 1850 possède sur les élévations des décors

empruntés au néo-classicisme et au néo-gothique.

**Éléments remarquables** : élévation

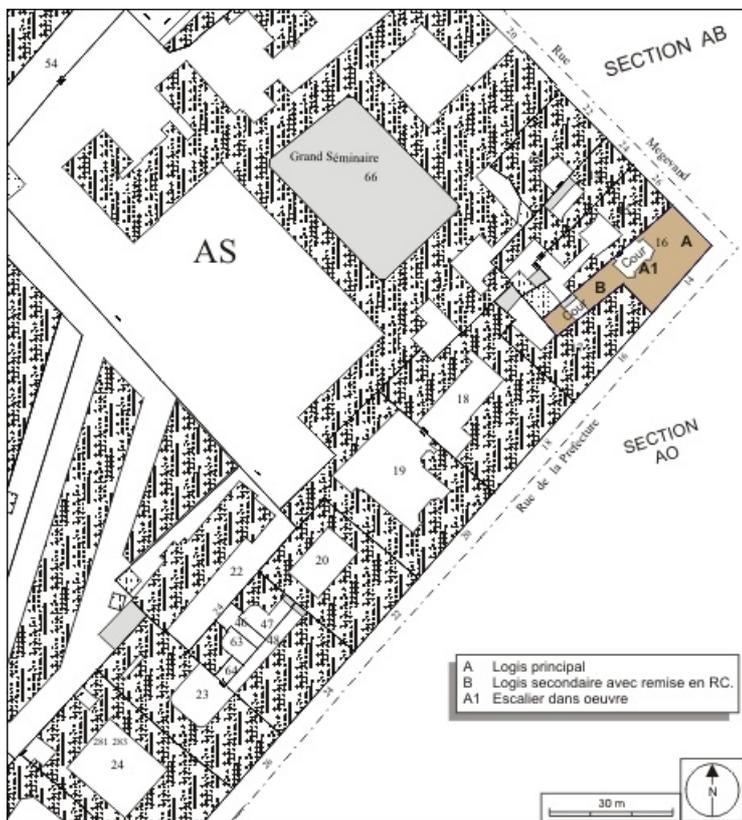
**Thématiques** : demeures bisontines

**Aire d'étude et canton** : Besançon centre

**Dénomination** : immeuble

**Parties constituantes non étudiées** : logement, remise, boutique, puits, cour

© Région Bourgogne-Franche-Comté, Inventaire du patrimoine



**Plan masse et de situation. Extrait du plan cadastral, 1974, section AS.**  
25, Besançon, 14 rue de la Préfecture, lieudit : îlot Mairie

N° de l'illustration : 20102500091NUDA

Date : 2010

Auteur : André Céréza

Reproduction soumise à autorisation du titulaire des droits d'exploitation

© Région Bourgogne-Franche-Comté, Inventaire du patrimoine



**Logis principal : vue d'ensemble éloignée.**

25, Besançon, 14 rue de la Préfecture, lieudit : îlot Mairie

N° de l'illustration : 20112500745NUC2A

Date : 2011

Auteur : Yves Sancey

Reproduction soumise à autorisation du titulaire des droits d'exploitation

© Région Bourgogne-Franche-Comté, Inventaire du Patrimoine



**Logis principal : vue de l'angle sur rue.**

25, Besançon, 14 rue de la Préfecture, lieudit : îlot Mairie

N° de l'illustration : 20112500744NUC2A

Date : 2011

Auteur : Yves Sancey

Reproduction soumise à autorisation du titulaire des droits d'exploitation

© Région Bourgogne-Franche-Comté, Inventaire du Patrimoine



**Vue d'ensemble du logis principal.**

25, Besançon, 14 rue de la Préfecture, lieudit : îlot Mairie

N° de l'illustration : 20112500739NUC2A

Date : 2011

Auteur : Yves Sancey

Reproduction soumise à autorisation du titulaire des droits d'exploitation

© Région Bourgogne-Franche-Comté, Inventaire du Patrimoine



**Logis principal : vue d'ensemble de la façade latérale droite.**

25, Besançon, 14 rue de la Préfecture, lieudit : îlot Mairie


N° de l'illustration : 20112500740NUC2A

Date : 2011

Auteur : Yves Sancey

Reproduction soumise à autorisation du titulaire des droits d'exploitation

© Région Bourgogne-Franche-Comté, Inventaire du Patrimoine



**Logis principal, façade latérale droite : détail des fenêtres du premier étage.**

25, Besançon, 14 rue de la Préfecture, lieudit : îlot Mairie

N° de l'illustration : 20112500741NUC2A

Date : 2011

Auteur : Yves Sancey

Reproduction soumise à autorisation du titulaire des droits d'exploitation

© Région Bourgogne-Franche-Comté, Inventaire du Patrimoine



**Logis principal : détail des fenêtres du deuxième étage sur la rue de la Préfecture.**

25, Besançon, 14 rue de la Préfecture, lieudit : îlot Mairie

N° de l'illustration : 20112500743NUC2A

Date : 2011

Auteur : Yves Sancey

Reproduction soumise à autorisation du titulaire des droits d'exploitation

© Région Bourgogne-Franche-Comté, Inventaire du Patrimoine



**Logis principal : détail de la corniche du toit.**

25, Besançon, 14 rue de la Préfecture, lieudit : îlot Mairie

N° de l'illustration : 20112500742NUC2A

Date : 2011

Auteur : Yves Sancey

Reproduction soumise à autorisation du titulaire des droits d'exploitation

© Région Bourgogne-Franche-Comté, Inventaire du Patrimoine



**Vue d'ensemble du portail d'entrée.**

25, Besançon, 14 rue de la Préfecture, lieudit : îlot Mairie

N° de l'illustration : 20112500756NUC2A

Date : 2011

Auteur : Yves Sancey

Reproduction soumise à autorisation du titulaire des droits d'exploitation

© Région Bourgogne-Franche-Comté, Inventaire du Patrimoine



**Vue de la façade principale sur rue : de trois quarts droit.**

25, Besançon, 14 rue de la Préfecture, lieudit : îlot Mairie

N° de l'illustration : 20112500755NUC2A

Date : 2011

Auteur : Yves Sancey

Reproduction soumise à autorisation du titulaire des droits d'exploitation

© Région Bourgogne-Franche-Comté, Inventaire du Patrimoine



**Vue des vantaux du portail d'entrée.**

25, Besançon, 14 rue de la Préfecture, lieudit : îlot Mairie


N° de l'illustration : 20112500758NUC2A

Date : 2011

Auteur : Yves Sancey

Reproduction soumise à autorisation du titulaire des droits d'exploitation

© Région Bourgogne-Franche-Comté, Inventaire du Patrimoine



**Vue d'ensemble du balcon au-dessus du portail d'entrée.**

25, Besançon, 14 rue de la Préfecture, lieudit : îlot Mairie

N° de l'illustration : 20112500757NUC2A

Date : 2011

Auteur : Yves Sancey

Reproduction soumise à autorisation du titulaire des droits d'exploitation

© Région Bourgogne-Franche-Comté, Inventaire du Patrimoine



**Portail d'entrée : détail du décor de la partie supérieure.**

25, Besançon, 14 rue de la Préfecture, lieudit : îlot Mairie

N° de l'illustration : 20112500753NUC2A

Date : 2011

Auteur : Yves Sancey

Reproduction soumise à autorisation du titulaire des droits d'exploitation

© Région Bourgogne-Franche-Comté, Inventaire du Patrimoine



**Portail d'entrée : détail du décor de la partie supérieure, écoinçon gauche.**  
25, Besançon, 14 rue de la Préfecture, lieudit : îlot Mairie


N° de l'illustration : 20112500754NUC2A

Date : 2011

Auteur : Yves Sancey

Reproduction soumise à autorisation du titulaire des droits d'exploitation

© Région Bourgogne-Franche-Comté, Inventaire du Patrimoine



**Logis principal : détail d'un fronton d'une fenêtre du premier étage.**

25, Besançon, 14 rue de la Préfecture, lieudit : îlot Mairie

N° de l'illustration : 20112500746NUC2A

Date : 2011

Auteur : Yves Sancey

Reproduction soumise à autorisation du titulaire des droits d'exploitation

© Région Bourgogne-Franche-Comté, Inventaire du Patrimoine



**Vue du passage cocher depuis la première cour.**

25, Besançon, 14 rue de la Préfecture, lieudit : îlot Mairie

N° de l'illustration : 20112500749NUC2A

Date : 2011

Auteur : Yves Sancey

Reproduction soumise à autorisation du titulaire des droits d'exploitation

© Région Bourgogne-Franche-Comté, Inventaire du Patrimoine



**Première cour : vue d'ensemble du puits.**

25, Besançon, 14 rue de la Préfecture, lieudit : îlot Mairie

N° de l'illustration : 20112500751NUC2A

Date : 2011

Auteur : Yves Sancey

Reproduction soumise à autorisation du titulaire des droits d'exploitation

© Région Bourgogne-Franche-Comté, Inventaire du Patrimoine



**Première cour : détail du décor en bois découpé de l'aile droite.**

25, Besançon, 14 rue de la Préfecture, lieudit : îlot Mairie

N° de l'illustration : 20112500752NUC2A

Date : 2011

Auteur : Yves Sancey

Reproduction soumise à autorisation du titulaire des droits d'exploitation

© Région Bourgogne-Franche-Comté, Inventaire du Patrimoine



**Première cour : vue de la remise et de la porte conduisant à la deuxième cour.**

25, Besançon, 14 rue de la Préfecture, lieudit : îlot Mairie

N° de l'illustration : 20112500748NUC2A

Date : 2011

Auteur : Yves Sancey

Reproduction soumise à autorisation du titulaire des droits d'exploitation

© Région Bourgogne-Franche-Comté, Inventaire du Patrimoine



**Première cour : plaque de cheminée déposée.**

25, Besançon, 14 rue de la Préfecture, lieudit : îlot Mairie

N° de l'illustration : 20112500747NUC2A

Date : 2011

Auteur : Yves Sancey

Reproduction soumise à autorisation du titulaire des droits d'exploitation

© Région Bourgogne-Franche-Comté, Inventaire du Patrimoine



**Première cour : détail d'une plaque de cheminée déposée.**

25, Besançon, 14 rue de la Préfecture, lieudit : îlot Mairie

N° de l'illustration : 20112500750NUC2A

Date : 2011

Auteur : Yves Sancey

Reproduction soumise à autorisation du titulaire des droits d'exploitation

© Région Bourgogne-Franche-Comté, Inventaire du Patrimoine